


WANDELEN IN HERZELE


# BUYSEMOLENROUTE




# BUYSEMOLENROUTE

Wie naar Herzele komt trekt maar beter zijn wandelschoenen aan. De talrijke wandelroutes doorheen de verschillende deelgemeenten zijn het ontdekken waard! Deze bewegwijzerde route, met halverwege een rustplaats aan de Buysemolen, brengt de wandelaar langs oude hoeses en relictten waar kerk en adel destijds machtsspelletjes speelden en het landschap verrassende vergezichten biedt. De wandeling is bewegwijzerd (geel) en gaat langs verharde en onverharde wegen. Na regenweer is waterdicht schoeisel aanbevolen. De wandelroute kan ingekort worden naar 5,6 km.

 **Afstand**  
8.6km (ca. 01u45 wandelen)

 **Gemeente**  
Herzele

 **Startplaats**  
Kerk Sint-Antelinks (Ransbeekstraat, 9550 Sint-Antelinks)

## Bezienswaardigheden

1. Sint-Gertrudiskerk en omgeving
2. Natuurgebied Duivenbos
3. Missiekruis
4. Hof te Roeselare
5. Oude Bosstraat
6. Hof t' Ooppelbeke
7. Voormalig Molenhof
8. Buysemolen
9. Lindeboom
10. Knuppelbrug

SCAN MIJ VOOR MEER INFO

